



令和4年4月13日

九州地方整備局

防災室

九州地方整備局 インフラ DX 推進室

全国初！災害対策車の中に入れる公共配布カード

～新しいカードの無料配布を開始します～

- 国土交通省では、データとデジタル技術を活用し、インフラ分野の変革を行うインフラ DX に取り組んでいます。
- 九州地方整備局（防災室、インフラ DX 推進室）では、防災により関心を持って頂くため、DX を用いた全国初の公共配布カード（災害対策車インフラカード）の配布を開始いたします。
- カードに記載された QR コードで様々な災害対策車を体験できます。

【災害対策車インフラカードの特徴】

- ・カードには、平成28年熊本地震などの災害でも活躍した車両の詳細情報が掲載されています。
- ・カード内のQRコードから、各車両のバーチャルツアーを体験できます。
- ・バーチャルツアー内では、通常では立ち入りできないエリア（ヘリコプター内など）を自由に動き回る感覚で体験できます。
- ・ツアー内でカギを探して、特典映像の発見やヘリコプターの操作を体験ができます。

1. 配布開始日 : 令和4年4月14日（木）
2. カード配布場所 : 国土交通省 九州地方整備局 九州技術事務所
3. 連絡先 : 0942-32-8245
4. 受付時間 : 平日 8:30～17:15

【問い合わせ先】

九州地方整備局 防災室

防災室長

的場孝文（まとは たかふみ）（内線2151）

電話（代表）

092-471-6331

1. 災害対策車インフラカード

新カード（バーチャルツアー付き）は**6種類**。どの車両も九州各地の災害現場で活躍しています。
通常、災害現場の立ち入り禁止区域内で活動することが多いため、地域の方に見て頂く機会が少ない状況でした。
災害復旧を陰で支える車両を知って頂くことで、より防災・減災活動に興味を持って頂けることを願っています。

さい がい たい さく よう
災害対策用ヘリコプター「はるかぜ」
KYUSHU INFRASTRUCTURE CARD



Ver.1,0(2022,02)

89-6-16

じょう ほう しゅうしゅう しゃ かー さつと とう さい
情報収集車 (Car-SAT搭載)
KYUSHU INFRASTRUCTURE CARD



Ver.1,1(2020,12)

89-6-3

えい せい つう しん しゃ
衛星通信車
KYUSHU INFRASTRUCTURE CARD



Ver.1,0(2022,02)

89-6-17

しょうめい しゃ
照明車
KYUSHU INFRASTRUCTURE CARD



Ver.1,1(2020,12)

89-6-8

はい すい しゃ
排水ポンプ車 (60m³/min級)
KYUSHU INFRASTRUCTURE CARD



Ver.1,1(2020,12)

89-6-7

たい さく ほん ぶ しゃ かく ふく かつ
対策本部車 (拡幅型)
KYUSHU INFRASTRUCTURE CARD



Ver.1,1(2020,12)

89-6-14

2. バーチャルツアーへのリンク

全国初！

災害対策車カードには、各車両の詳細情報が記載されています。

QRコードを読み込むことにより、スマートフォンから**車両の中へ飛び込む**ことができ、より**リアルな映像**を見ることができます。

さいがい たいさく よう
災害対策用ヘリコプター「はるかぜ」

- 機 種 型 式：レオナルド式 AW139型
- 搭 乗 人 数：最大12名（運航クルー3名+調査員9名）
- 運 航 時 間：最大4時間程度（調査員5名搭乗時）
- 飛 行 速 度：最大130ノット（約240km/h）
- 飛 行 高 度：最大10000フィート（約3000m）

●機外装置付き高感度カメラ（最大84倍ズーム）
●画像伝送装置（デュアルアンテナヘリサットシステム）
●完全防音型ヘッドセット（搭乗者12名分）
●地上系無線装置（K-λ無線装置）
●機外スピーカー
●増槽タンク

QRコード

AW139

情 報
災害現場にいち早くかけつけて、上空から撮影した被災箇所の画像をリアルタイムに送信することができます。

特 徴
衛星通信回線を用いた画像伝送システム（通称：ヘリサット）を搭載しており、日本全国どこからでもリアルタイムの画像配信を行うことができます。アンテナを2個（デュアル）搭載し、振動防止機構を備えています。

災害対策車カード（裏面）

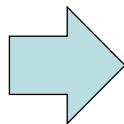
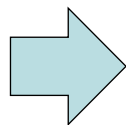
九州地方整備局



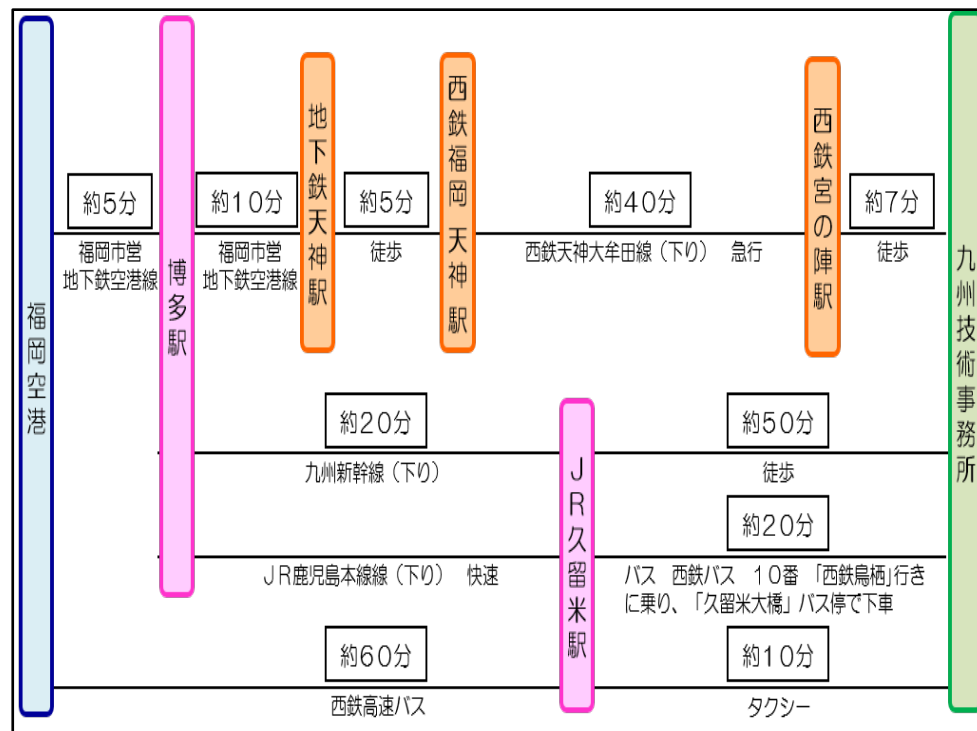
- 画面内のスワイプ操作やアイコンタップにより、災害対策車両の世界を自由に動き回ることができます



- ツアー内でカギを探したり、アクションボタンを押すことにより普段見ることが出来ないシーンを楽しめます



-
- 福岡県**
- 福岡県拡大図**
- 博多駅
地下鉄天神駅
西鉄福岡(天神)駅
西鉄宮の陣駅
鳥栖駅
新鳥栖駅
佐賀・長崎方面
JR久留米駅
久留米市
西鉄大牟田駅
JR大牟田駅
熊本・鹿児島方面
- 西鉄高速バス
(JR久留米駅へ)
- 九州技術事務所**
(九州防災・火山技術センター)
- 久留米市内拡大図**
- 久留米河川事務所
筑後川ダム総合管理事務所
久留米警察署
久留米市役所
西鉄久留米駅
花畑駅
国道264号
国道209号
国道322号
国道3号
西鉄宮の陣駅(下車)
西鉄久留米駅(下車)
JR久留米駅(下車)
- 凡 例**
- 新 幹 線
 - J R 在 来 線
 - 西鉄天神大牟田線
 - 福岡市営地下鉄



※カードが無くなり次第、配布が終了となりますので、ご了承の程よろしくお願いいたします。